



MINISTÈRE DE LA DÉFENSE

PRÉFECTURE DE LA LOIRE-ATLANTIQUE

Commune de PIRIAC-SUR-MER

**Plan de Prévention des Risques Technologiques (PPRT)
mis en œuvre autour des installations du dépôt d'hydrocarbures exploité par la Société Française Donges-Metz
(S.F.D.M.)**

Annexes cartographiques

27 OCT. 2017

- Périmètre d'exposition aux risques
 - Enjeux : infrastructures
- Enjeux : fonctionnement du territoire
- Enveloppes des aléas : effets thermiques
 - Zonage brut

**L'administrateur civil hors classe
Sous-directeur de l'immobilier et de l'environnement**

Edgar PEREZ

Version finale - octobre 2017

Pour la préfète et par délégation,
la secrétaire générale par intérim


Marie-Hélène VALENTE



MAIRIE DE PIRIAC-SUR-MER
COMITE LOCAL
DES TERRITOIRES
DE LA LOIRE-ATLANTIQUE

PPRT de la Société Française Donges Metz

commune de Piriac-sur-Mer

périmètre d'exposition aux risques



□ périmètre d'exposition aux risques

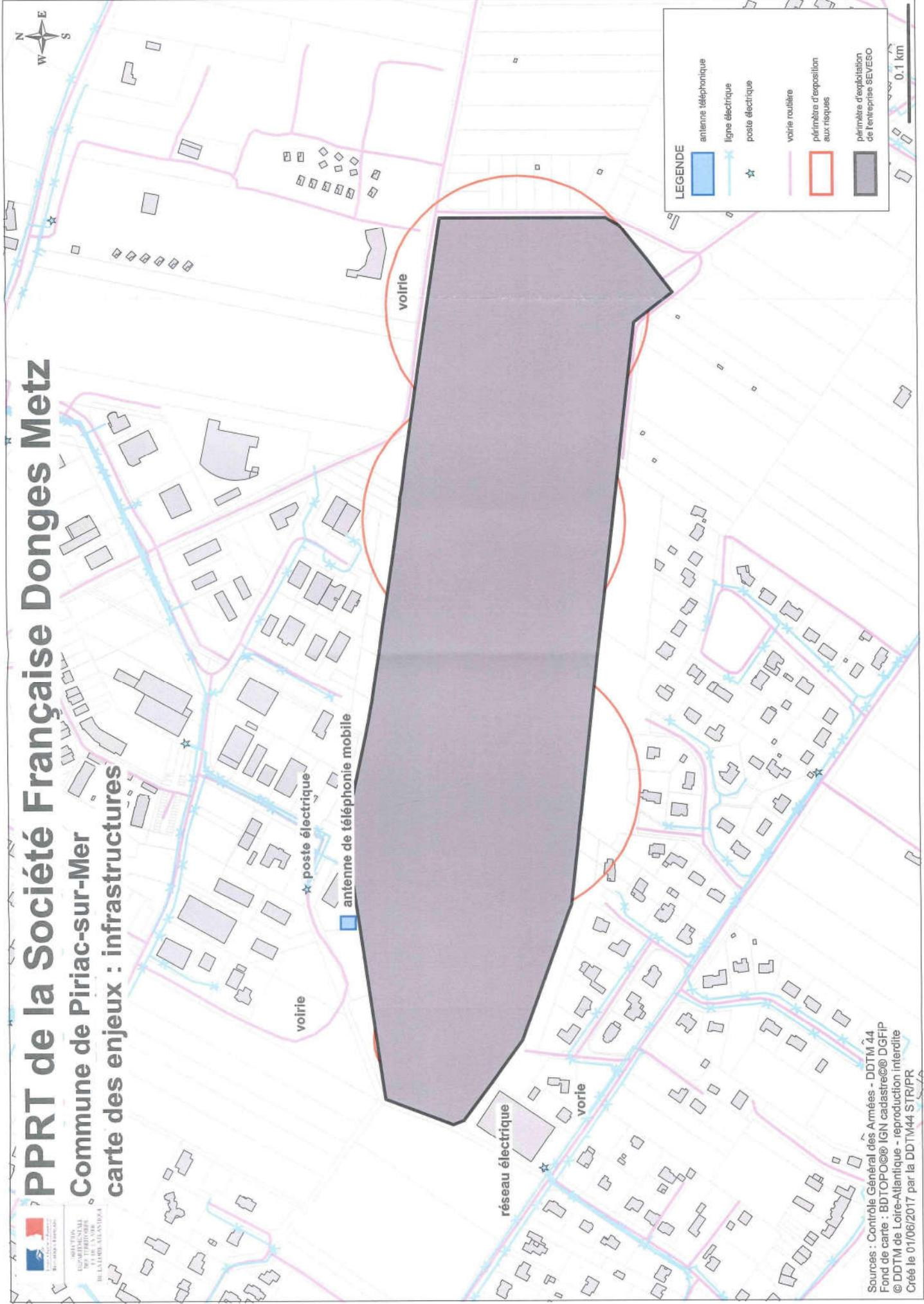
■ zone grisée

Sources : CGA - DDTM 44
Fond de carte : cadastre DGFiP et Orthophoto © IGN
© DDTM de Loire-Atlantique - reproduction interdite
Créé le 05/04/2017 DDTM 44 - STR/PR

PPRT de la Société Française Donges Metz

Commune de Piriac-sur-Mer

carte des enjeux : infrastructures



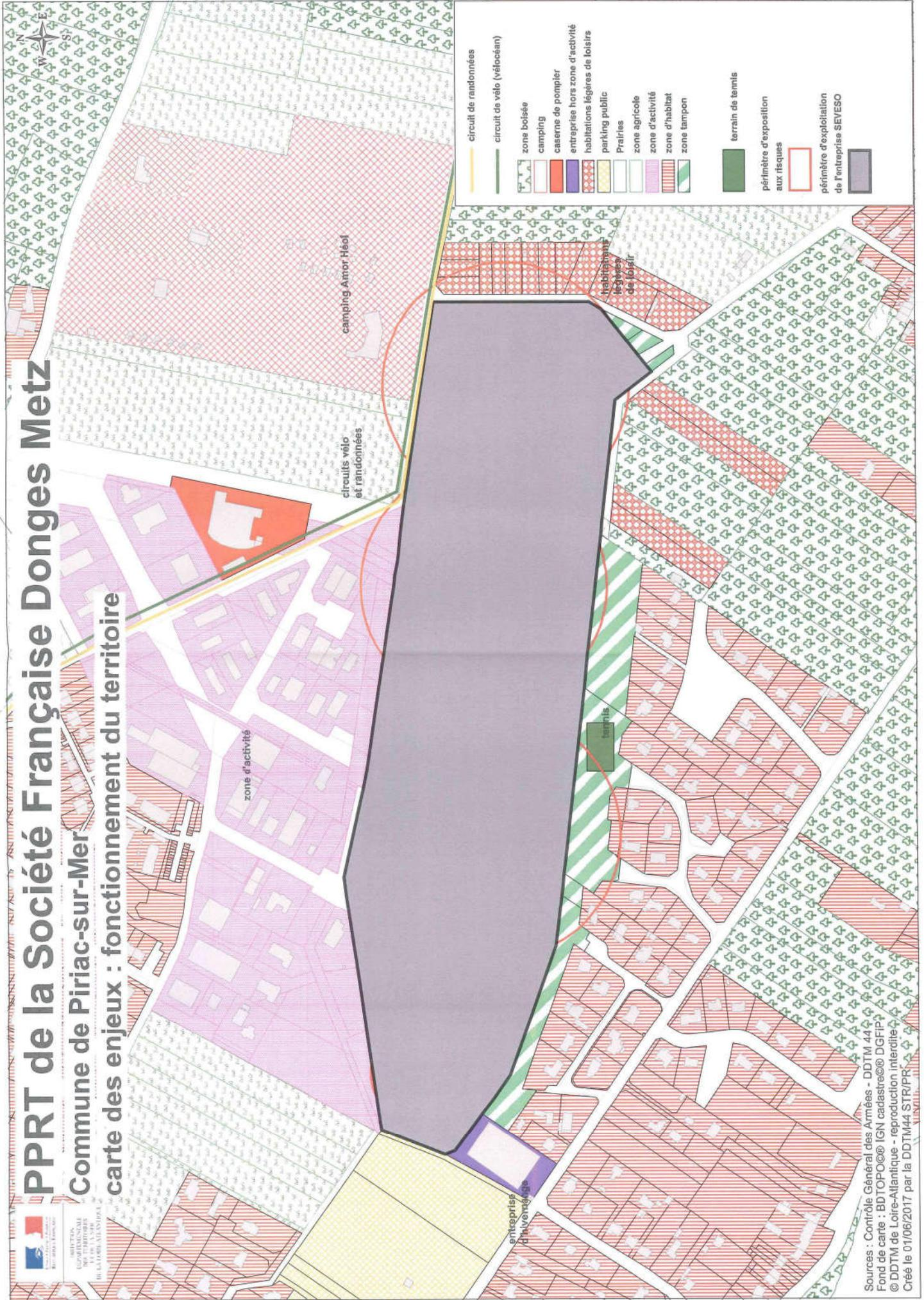
LEGENDE	
	antenne téléphonique
	ligne électrique
	voirie routière
	poste électrique
	périmètre d'exploitation aux risques
	périmètre d'exploitation de l'entreprise SEVESO

Sources : Contrôle Général des Armées - DDTM 44
Fond de carte : BDTOPO© IGN cadastre© DGFiP
© DDTM de Loire-Atlantique - reproduction interdite
Créé le 01/06/2017 par la DDTM44 STR/PR

PPRT de la Société Française Donges Metz

Commune de Piriac-sur-Mer

carte des enjeux : fonctionnement du territoire





Sources : Contrôle Général des Armées - DDTM 44
Fond de carte : BD TOPIC® IGN cadastre® DGFIP
© DDTM de Loire-Atlantique - reproduction interdite
Créé le 01/06/2017 par la DDTM44 STR/PR

PPRT de la Société Française Française Donges Metz

commune de Piriac-sur-Mer

enveloppes des aléas : effets thermiques




Sources : CGA - DDTM 44
Fond de carte : cadastre © DGFiP et Orthophoto © IGN
© DDTM de Loire-Atlantique - reproduction interdite
Créé le 02/06/2017 DDTM 44 - STR/PR

PPRT de la Société Française Donges Metz

commune de Piriac-sur-Mer

carte caractérisant le zonage brut



zonage brut par type d'effet

- thermique_F+ (orange square)
- thermique_M+ (blue square)
- thermique_Fai (light blue square)
- zone grisée (grey square)

Sources : CGA - DDTM 44
Fond de carte : cadastre DGFiP et Orthophoto © IGN
© DDTM de Loire-Atlantique - reproduction interdite
Créé le 24/03/2017 DDTM 44 - STR/PR